

水門等水位観測員募集について

福島河川国道事務所では、阿武隈川管内の堤防に設置している樋門・樋管の毎月の点検や大雨の際に水位の確認などを行う「水門等水位観測員」を募集しています。

募集は、逢隈樋管、徳定川樋門、水穴樋管、北畑樋管、石畑樋管です。関心のある方は下記まで御連絡ください。

【お問合せ先】

福島河川国道事務所（河川管理課） ☎ 024（539）6129

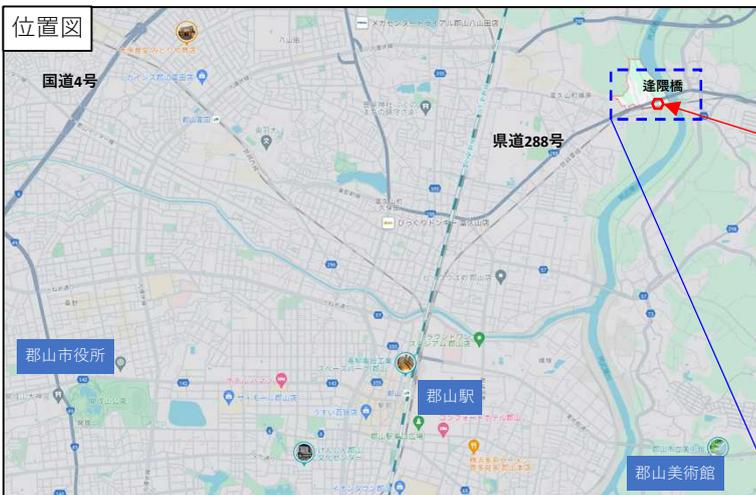
名 所：逢隈樋管

所在地：福島県郡山市富久山町福原字水穴 地内

位 置：阿武隈川（左岸）81.8k+159m

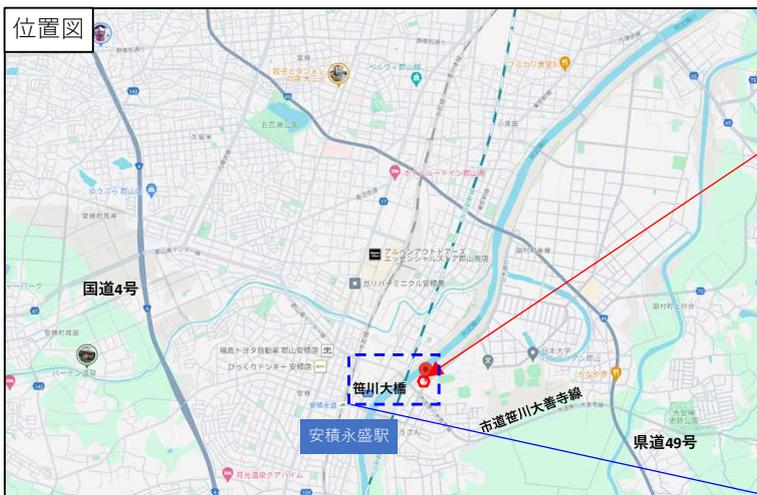
扉門数：1門

構 造：スライドゲート

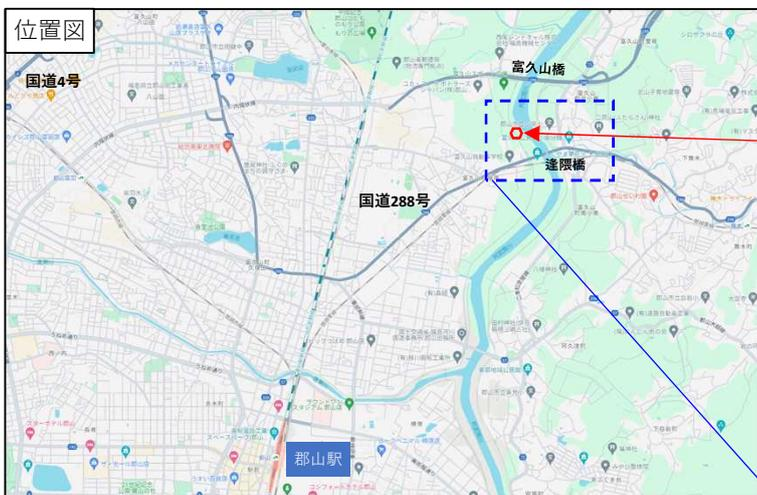


水門等水位観測員募集について

名 所：徳定川樋門
 所在地：福島県郡山市田村町徳定字中河原 地内
 位 置：阿武隈川（右岸）90.4k+112m
 扉門数：2門
 構 造：ローラーゲート



名 所：水穴樋管
 所在地：福島県郡山市富久山町福原水穴 地内
 位 置：阿武隈川（左岸）81.6k+48.5m
 扉門数：1門
 構 造：スライドゲート



水門等水位観測員募集について

名 所：北畑樋管

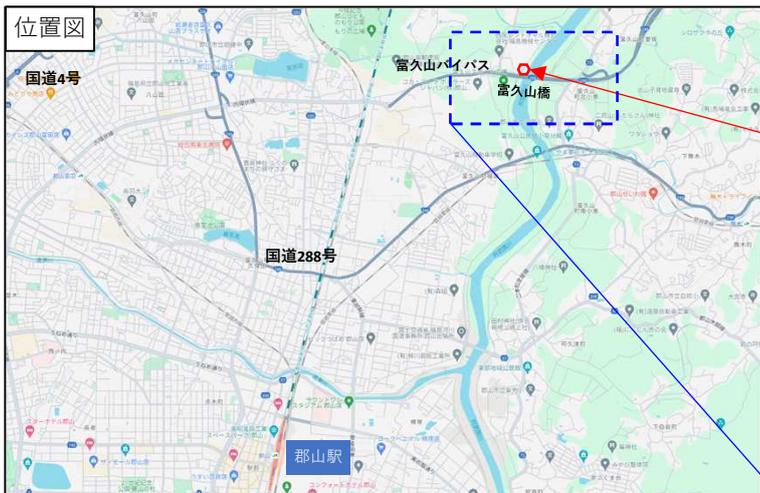
所在地：福島県郡山市富久山町福原字古館 地内

位 置：阿武隈川（左岸）81.2k+20.2m

扉門数：1門

構 造：スライドゲート

位置図



北畑樋管



名 所：石畑樋管

所在地：福島県郡山市西田町鬼生田字子産坂 地内

位 置：阿武隈川（右岸）75.2k+144.2m

扉門数：1門

構 造：浮体構造起伏ゲート

位置図



石畑樋管

